


Analisis Perubahan Penggunaan Lahan dan Kesesuaiannya terhadap RTRW di Kabupaten Pekalongan Sebelum dan Sesudah Jalan Tol Dibangun

Skripsi



Oleh

Bakhtiar Wahyu Al-Azhar

NIM: 19/446541/TK/49646

Program Sarjana Program Studi Teknik Geodesi

Departemen Teknik Geodesi


Fakultas Teknik

Universitas Gadjah Mada

2024

Analysis of Land Use Change and Suitability to Spatial Planning of Pekalongan Regency Before and After Toll Road was Built

Final Project



by

Bakhtiar Wahyu Al-Azhar

NIM: 19/446541/TK/49646

Undergraduate Study Program in Geodetic Engineering

Department of Geodetic Engineering

Faculty of Engineering


Universitas Gadjah Mada

2024

Analisis Perubahan Penggunaan Lahan dan Kesesuaiannya terhadap RTRW di Kabupaten Pekalongan Sebelum dan Sesudah Jalan Tol Dibangun

Skripsi

Untuk memenuhi salah satu persyaratan dalam mencapai derajat Sarjana
Teknik Program Studi Teknik Geodesi



Oleh

Bakhtiar Wahyu Al-Azhar

NIM: 19/446541/TK/49646

Program Sarjana Program Studi Teknik Geodesi

Departemen Teknik Geodesi

Fakultas Teknik


Universitas Gadjah Mada

2024

Analysis of Land Use Change and Suitability to Spatial Planning of Pekalongan Regency Before and After Toll Road was Built

Final Project

Submitted as a partial fulfillment of requirements for obtaining the degree of Bachelor of Engineering in the Study Program of Geodetic Engineering



by

Bakhtiar Wahyu Al-Azhar

NIM: 19/446541/TK/49646

Undergraduate Study Program in Geodetic Engineering

Department of Geodetic Engineering

Faculty of Engineering

Universitas Gadjah Mada

2024

SKRIPSI

Analisis Perubahan Penggunaan Lahan dan Kesesuaiannya terhadap RTRW di Kabupaten Pekalongan Sebelum dan Sesudah Jalan Tol Dibangun

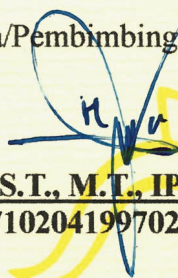
Dipersiapkan dan disusun oleh:

BAKHTIAR WAHYU AL-AZHAR

NIM: 19/446541/TK/49646

Telah dipertahankan di depan Dewan Penguji
pada tanggal 13 Mei 2024

Ketua/Pembimbing




Dr. Ir. Harintaka, S.T., M.T., IPU., ASEAN Eng.
NIP. 197102041997021001

Anggota I



Dr. Ir. Divono, S.T., M.T., IPU.
NIP. 196910101994031002


Anggota II



Dr. Ir. Bambang Kun Cahyono,
S.T., M.Sc., IPU.
NIP. 198103222005011005

Skripsi ini telah diterima sebagai salah satu persyaratan untuk mencapai derajat Sarjana
Teknik pada Program Studi Teknik Geodesi tanggal

Ketua Program Studi Sarjana Teknik Geodesi



Heri Sutanta, S.T., M.Sc., Ph.D.
NIP. 197605232002121002

Mengetahui Ketua Departemen Teknik Geodesi



Prof. Ir. Trias Aditya Kurniawan Muhammad, S.T., M.Sc., Ph.D., IPU.
NIP. 197504222002121002